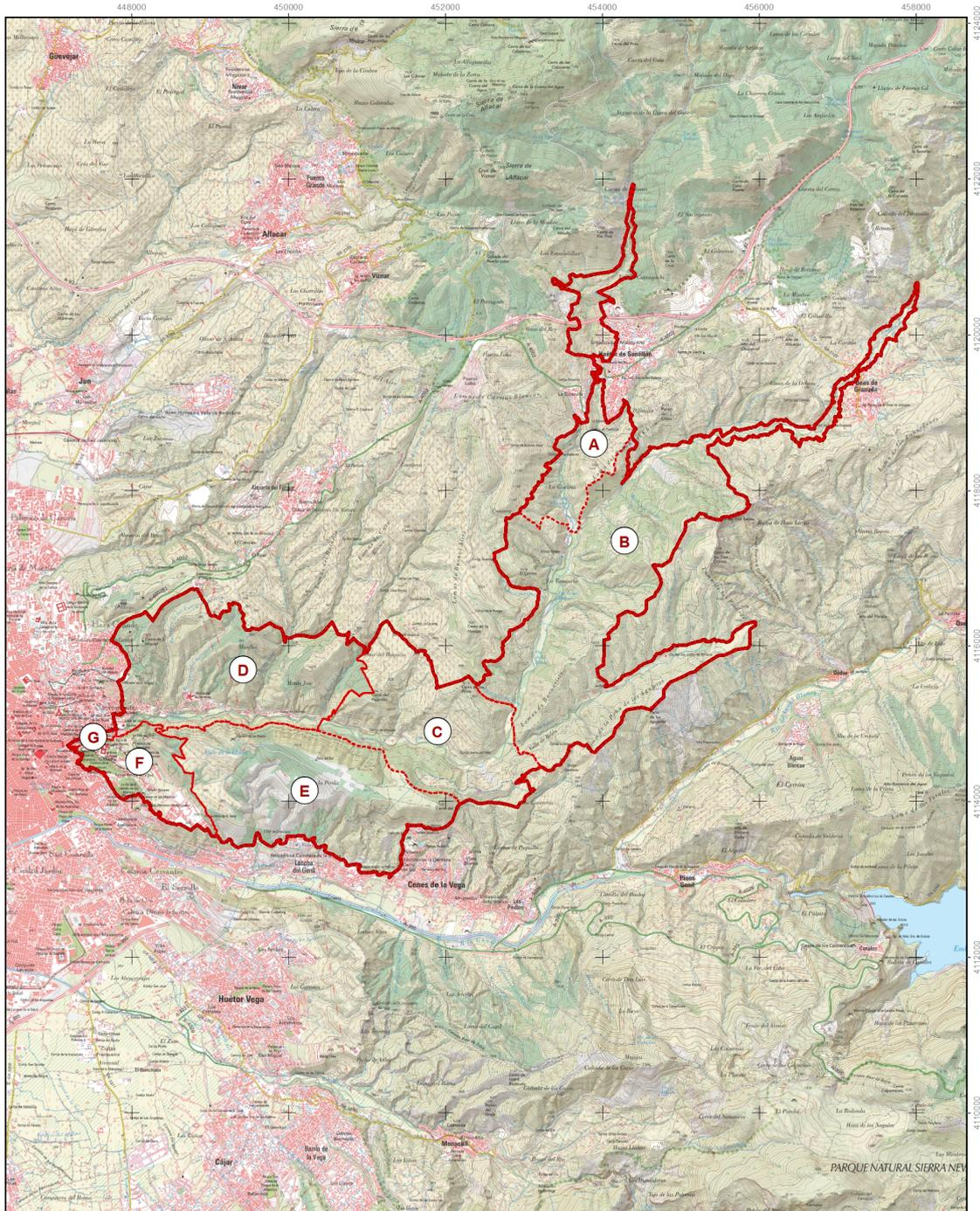


3. Otras disposiciones

CONSEJERÍA DE TURISMO, CULTURA Y DEPORTE

Corrección de errores de la Resolución de 9 de marzo de 2023, de la Delegación Territorial de Turismo, Cultura y Deporte en Granada, por la que se incoa el procedimiento para la inscripción en el Catálogo General del Patrimonio Histórico Andaluz, como Bien de Interés Cultural (BOJA núm. 49, de 14 de marzo de 2023).

Advertido error en la Resolución de 9 de marzo de 2023, de la Delegación Territorial de Turismo, Cultura y Deporte en Granada, por la que se incoa el procedimiento para la inscripción en el Catálogo General del Patrimonio Histórico Andaluz, como Bien de Interés Cultural, publicada en el Boletín Oficial de la Junta de Andalucía número 49, de 14 de marzo de 2023, respecto a la omisión de parte de los planos de delimitación del BIC, se publican la totalidad de los planos integrantes de la misma.



Inscripción en el Catálogo General del Patrimonio Histórico Andaluz, como Bien de Interés Cultural, con la tipología de Zona Patrimonial, del inmueble denominado Valle del Darro, en los términos municipales de Beas de Granada, Granada y Huétor Santillán (Granada).

Mapa de delimitación.

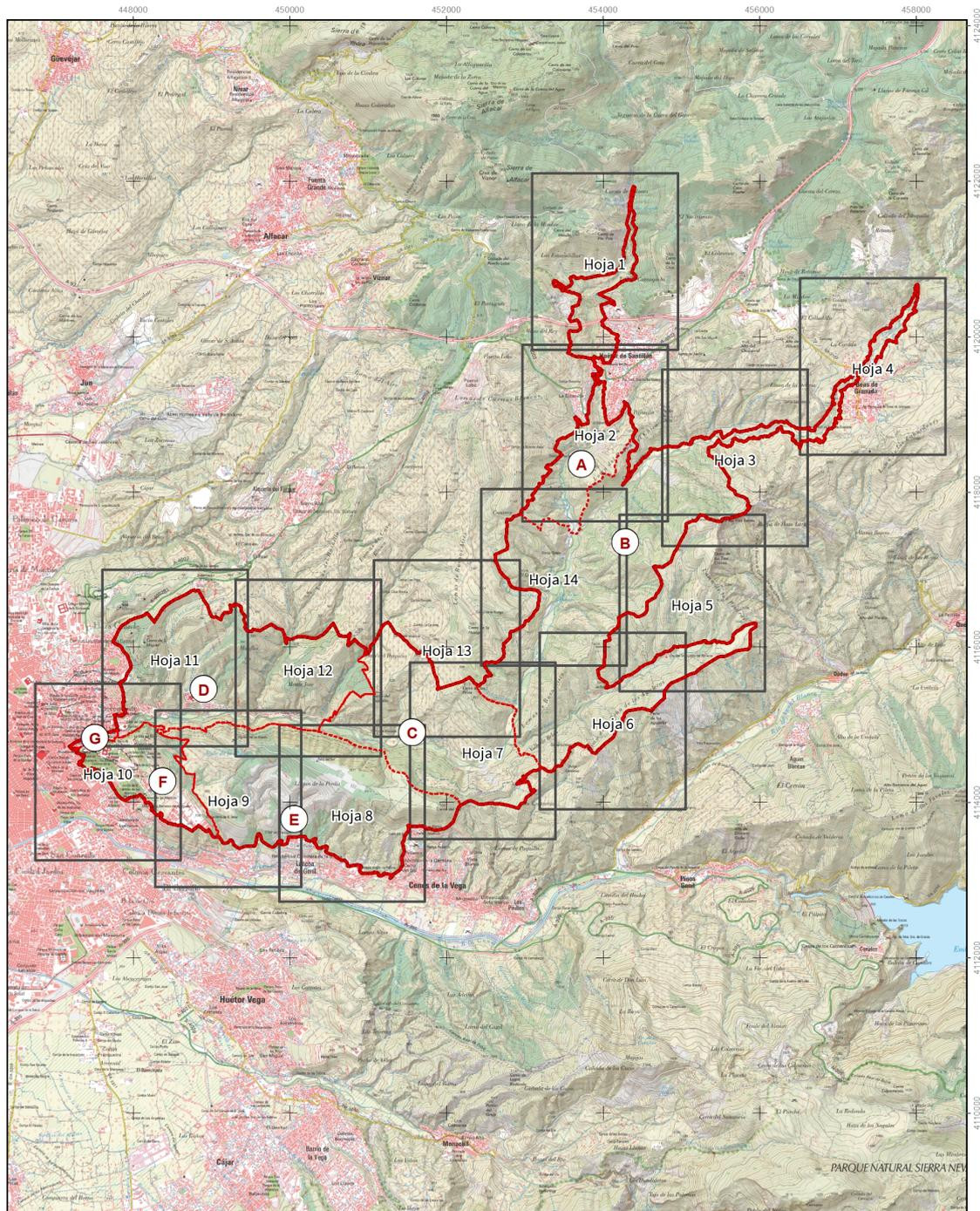
Base cartográfica: Cartografía raster de España. Servicio WMS IGN



- Leyenda**
- Delimitación de la Zona Patrimonial
 - Delimitación e identificación de sectores

00288881





Inscripción en el Catálogo General del Patrimonio Histórico Andaluz, como Bien de Interés Cultural, con la tipología de Zona Patrimonial, del inmueble denominado Valle del Darro, en los términos municipales de Beas de Granada, Granada y Huétor Santillán (Granada).

Mapa de delimitación. Guía de hojas.

Base cartográfica: Cartografía raster de España. Servicio WMS IGN



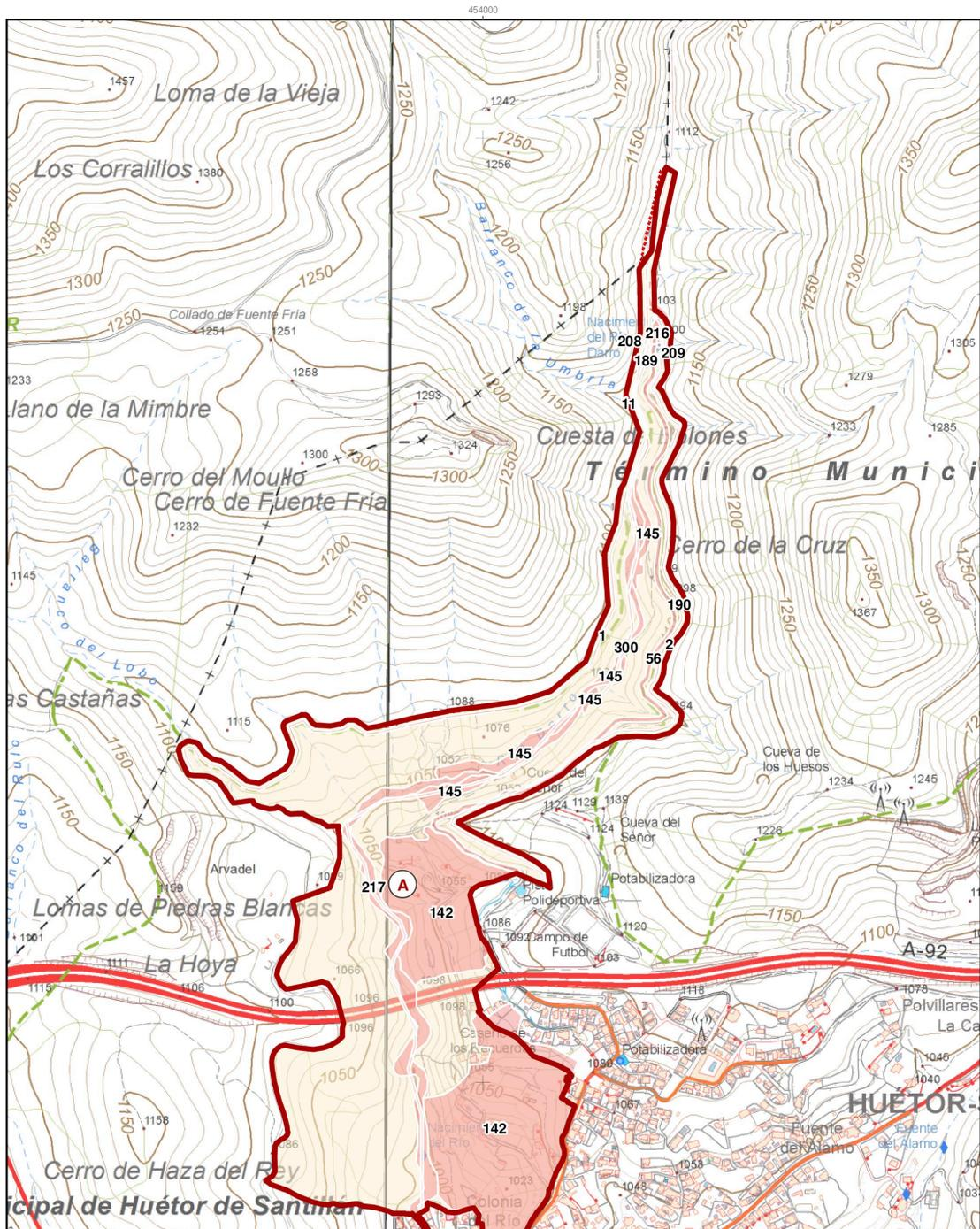
SRS: UTM en ETRS89 H30N

Leyenda

- Delimitación de la Zona Patrimonial
- Delimitación e identificación de sectores

00288881





Inscripción en el Catálogo General del Patrimonio Histórico Andaluz, como Bien de Interés Cultural, con la tipología de Zona Patrimonial, del inmueble denominado Valle del Darro, en los términos municipales de Beas de Granada, Granada y Huétor Santillán (Granada).

Mapa de delimitación. Hoja 1.

Base cartográfica: Mapa Topográfico de Andalucía 1:10.000. Servicio WMS. IECA.

0 50 100 200 300 400 m

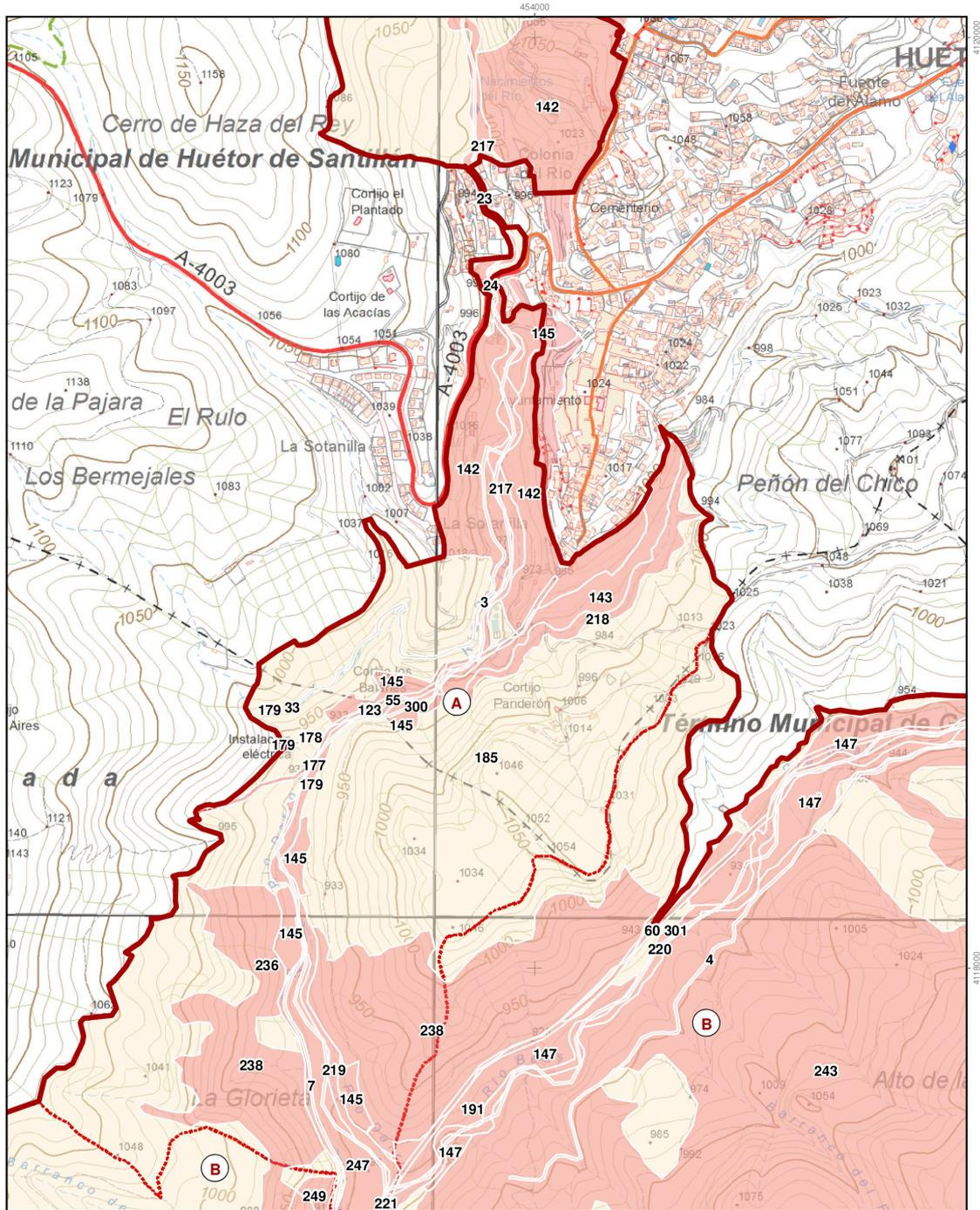
SRS: UTM en ETRS89 H30N

Legenda

- Delimitación de la Zona Patrimonial
- Bienes catalogados individualmente
- Delimitación de sectores

00288881





Junta de Andalucía
Consejería de Turismo,
Cultura y Deporte

Inscripción en el Catálogo General del Patrimonio Histórico Andaluz, como Bien de Interés Cultural, con la tipología de Zona Patrimonial, del inmueble denominado Valle del Darro, en los términos municipales de Beas de Granada, Granada y Huétor Santillán (Granada).

Mapa de delimitación. Hoja 2.

Base cartográfica: Mapa Topográfico de Andalucía 1:10.000. Servicio WMS. IECA.



SRS: UTM en ETRS89 H30N

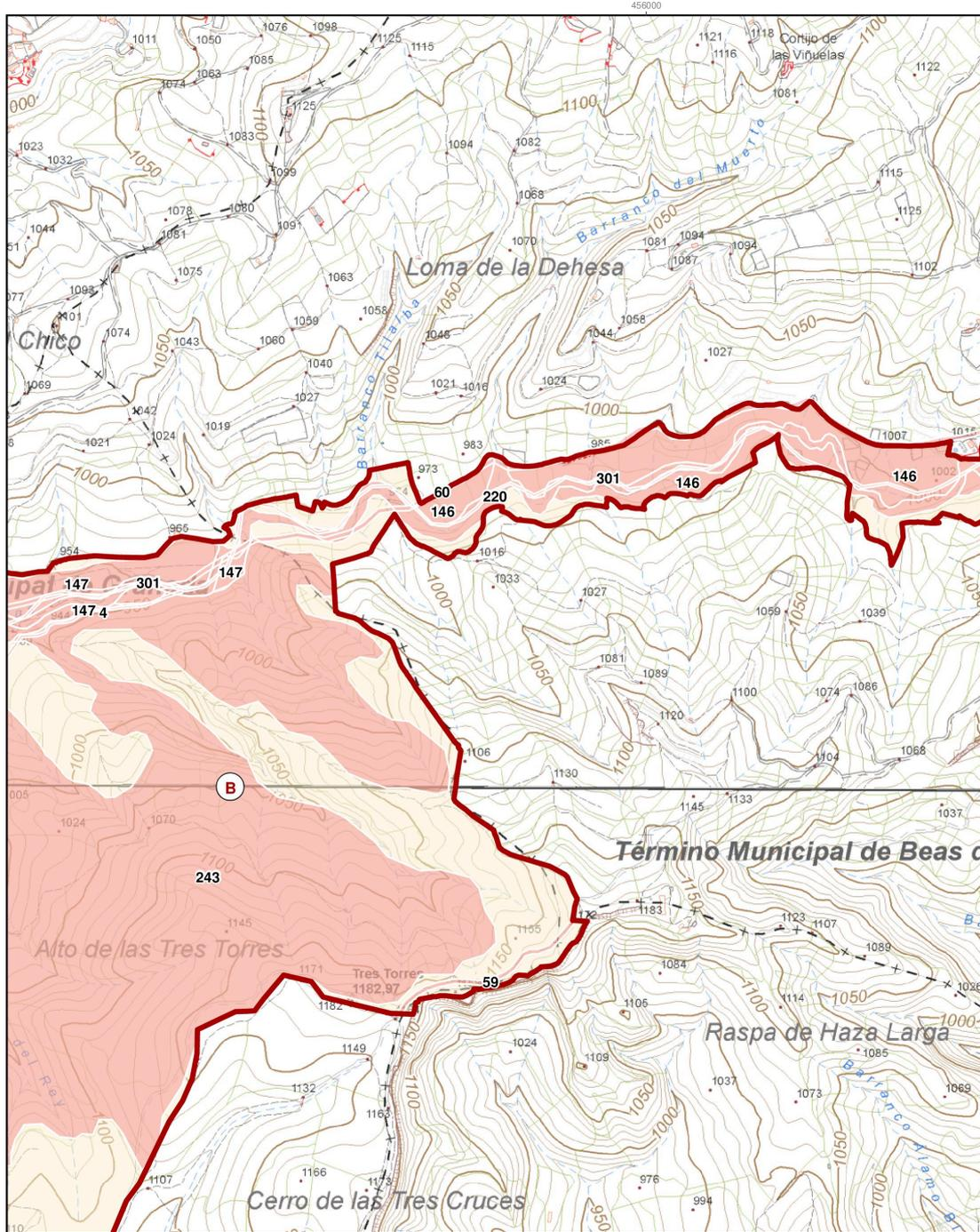
Legenda

- Delimitación de la Zona Patrimonial
- Bienes catalogados individualmente
- Delimitación de sectores



00288881





Junta de Andalucía
Consejería de Turismo,
Cultura y Deporte

Inscripción en el Catálogo General del Patrimonio Histórico Andaluz, como Bien de Interés Cultural, con la tipología de Zona Patrimonial, del inmueble denominado Valle del Darro, en los términos municipales de Beas de Granada, Granada y Huétor Santillán (Granada).

Mapa de delimitación. Hoja 3.

Base cartográfica: Mapa Topográfico de Andalucía 1:10.000. Servicio WMS. IECA.

0 50 100 200 300 400 m

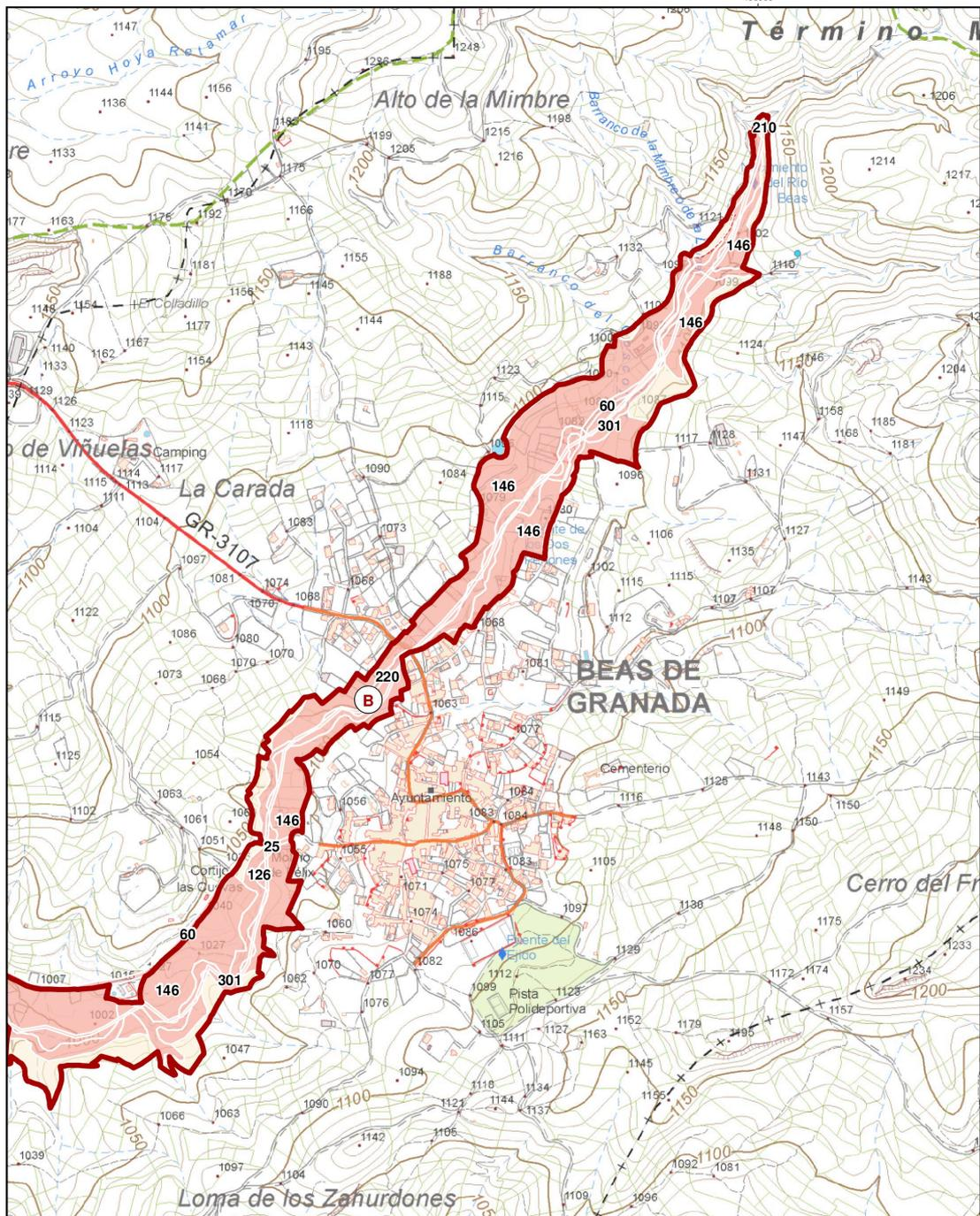
SRS: UTM en ETRS89 H30N

Legenda

- Delimitación de la Zona Patrimonial
- Bienes catalogados individualmente
- Delimitación de sectores

00288881





Inscripción en el Catálogo General del Patrimonio Histórico Andaluz, como Bien de Interés Cultural, con la tipología de Zona Patrimonial, del inmueble denominado Valle del Darro, en los términos municipales de Beas de Granada, Granada y Huétor Santillán (Granada).

Mapa de delimitación. Hoja 4.

Base cartográfica: Mapa Topográfico de Andalucía 1:10.000. Servicio WMS. IECA.

0 50 100 200 300 400 m

SRS: UTM en ETRS89 H30N

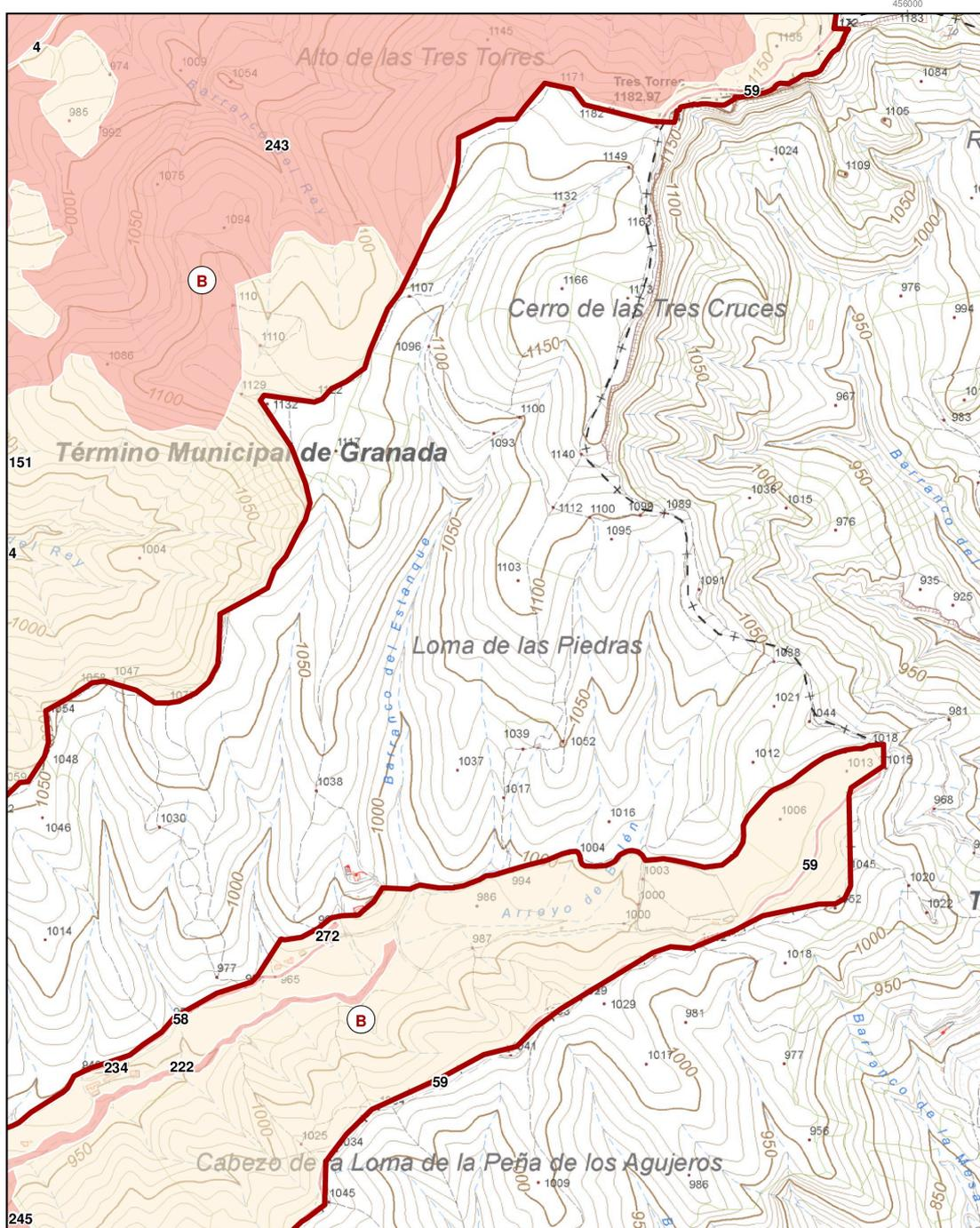
Leyenda

- Delimitación de la Zona Patrimonial
- Bienes catalogados individualmente
- Delimitación de sectores



00288881





Inscripción en el Catálogo General del Patrimonio Histórico Andaluz, como Bien de Interés Cultural, con la tipología de Zona Patrimonial, del inmueble denominado Valle del Darro, en los términos municipales de Beas de Granada, Granada y Huétor Santillán (Granada).

Mapa de delimitación. Hoja 5.

Base cartográfica: Mapa Topográfico de Andalucía 1:10.000. Servicio WMS. IECA.

0 50 100 200 300 400 m

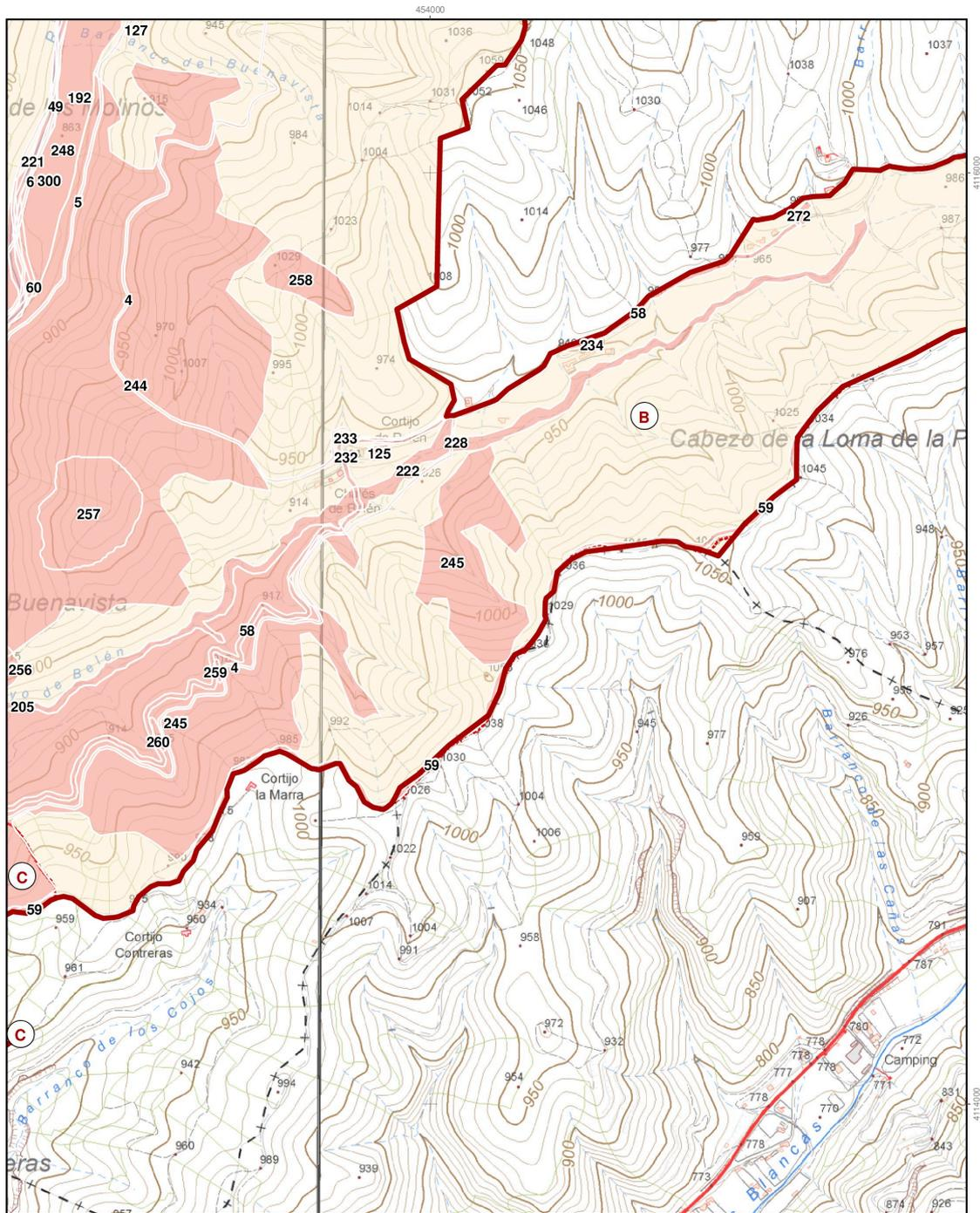
SRS: UTM en ETRS89 H30N

Legenda

- Delimitación de la Zona Patrimonial
- Bienes catalogados individualmente
- Delimitación de sectores

00288881





Inscripción en el Catálogo General del Patrimonio Histórico Andaluz, como Bien de Interés Cultural, con la tipología de Zona Patrimonial, del inmueble denominado Valle del Darro, en los términos municipales de Beas de Granada, Granada y Huétor Santillán (Granada).

Mapa de delimitación. Hoja 6.

Base cartográfica: Mapa Topográfico de Andalucía 1:10.000. Servicio WMS. IECA.

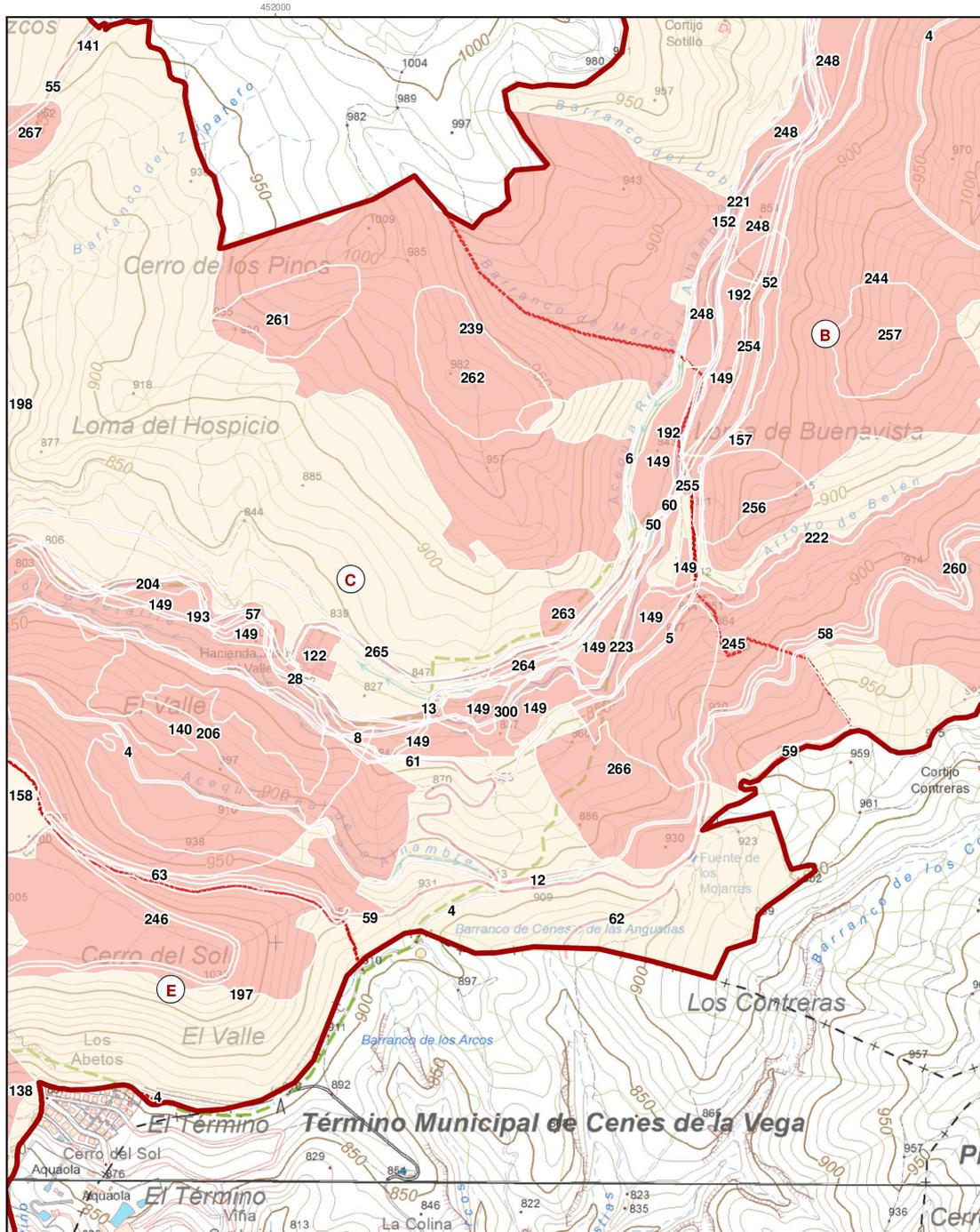
0 50 100 200 300 400 m

SRS: UTM en ETRS89 H30N

Legenda

-  Delimitación de la Zona Patrimonial
-  Bienes catalogados individualmente
-  Delimitación de sectores





Inscripción en el Catálogo General del Patrimonio Histórico Andaluz, como Bien de Interés Cultural, con la tipología de Zona Patrimonial, del inmueble denominado Valle del Darro, en los términos municipales de Beas de Granada, Granada y Huétor Santillán (Granada).

Mapa de delimitación. Hoja 7.

Base cartográfica: Mapa Topográfico de Andalucía 1:10.000. Servicio WMS. IECA.

0 50 100 200 300 400 m

SRS: UTM en ETRS89 H30N

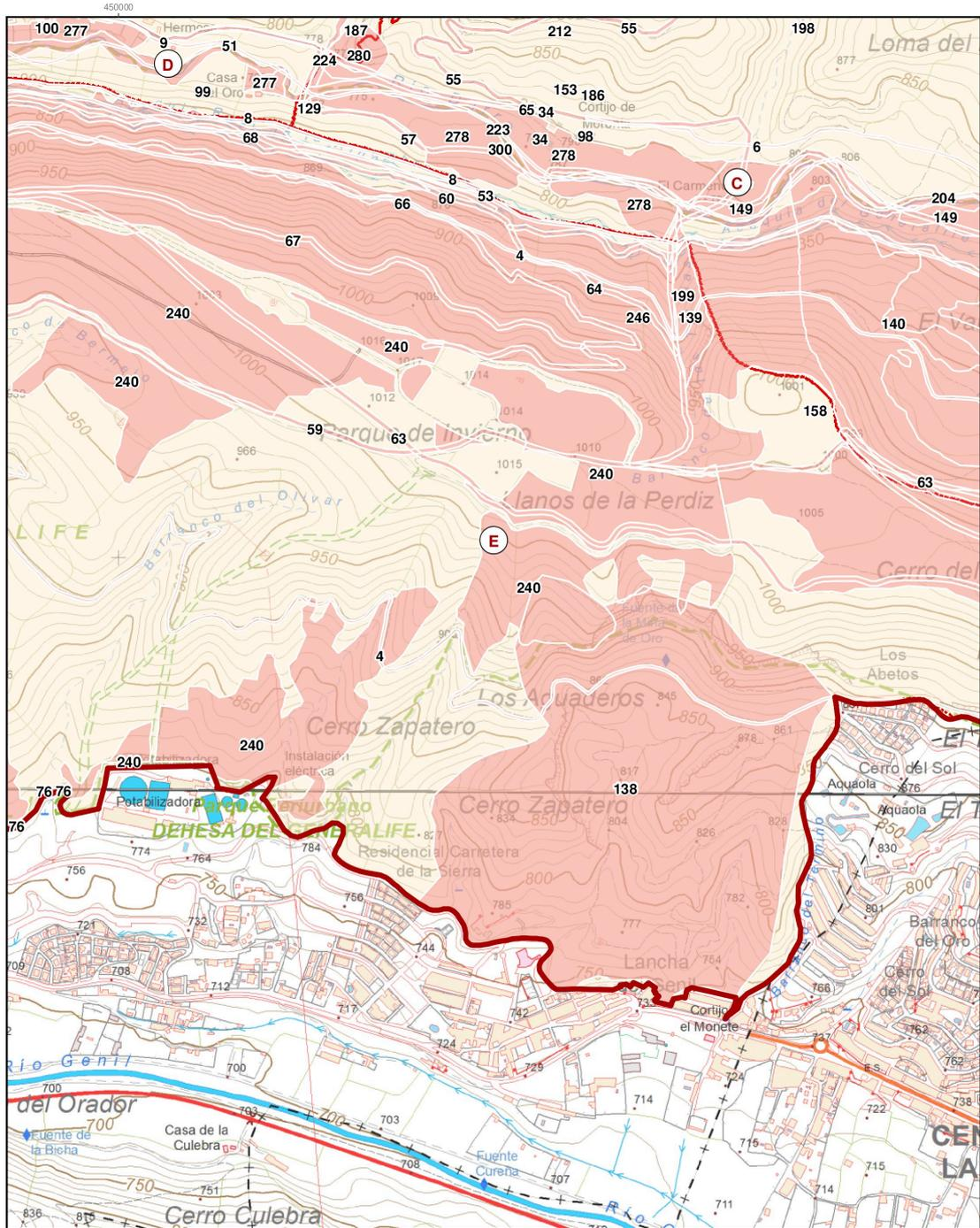
Legenda

- Delimitación de la Zona Patrimonial
- Bienes catalogados individualmente
- Delimitación de sectores



00288881





Inscripción en el Catálogo General del Patrimonio Histórico Andaluz, como Bien de Interés Cultural, con la tipología de Zona Patrimonial, del inmueble denominado Valle del Darro, en los términos municipales de Beas de Granada, Granada y Huétor Santillán (Granada).

Mapa de delimitación. Hoja 8.

Base cartográfica: Mapa Topográfico de Andalucía 1:10.000. Servicio WMS. IECA.

0 50 100 200 300 400 m

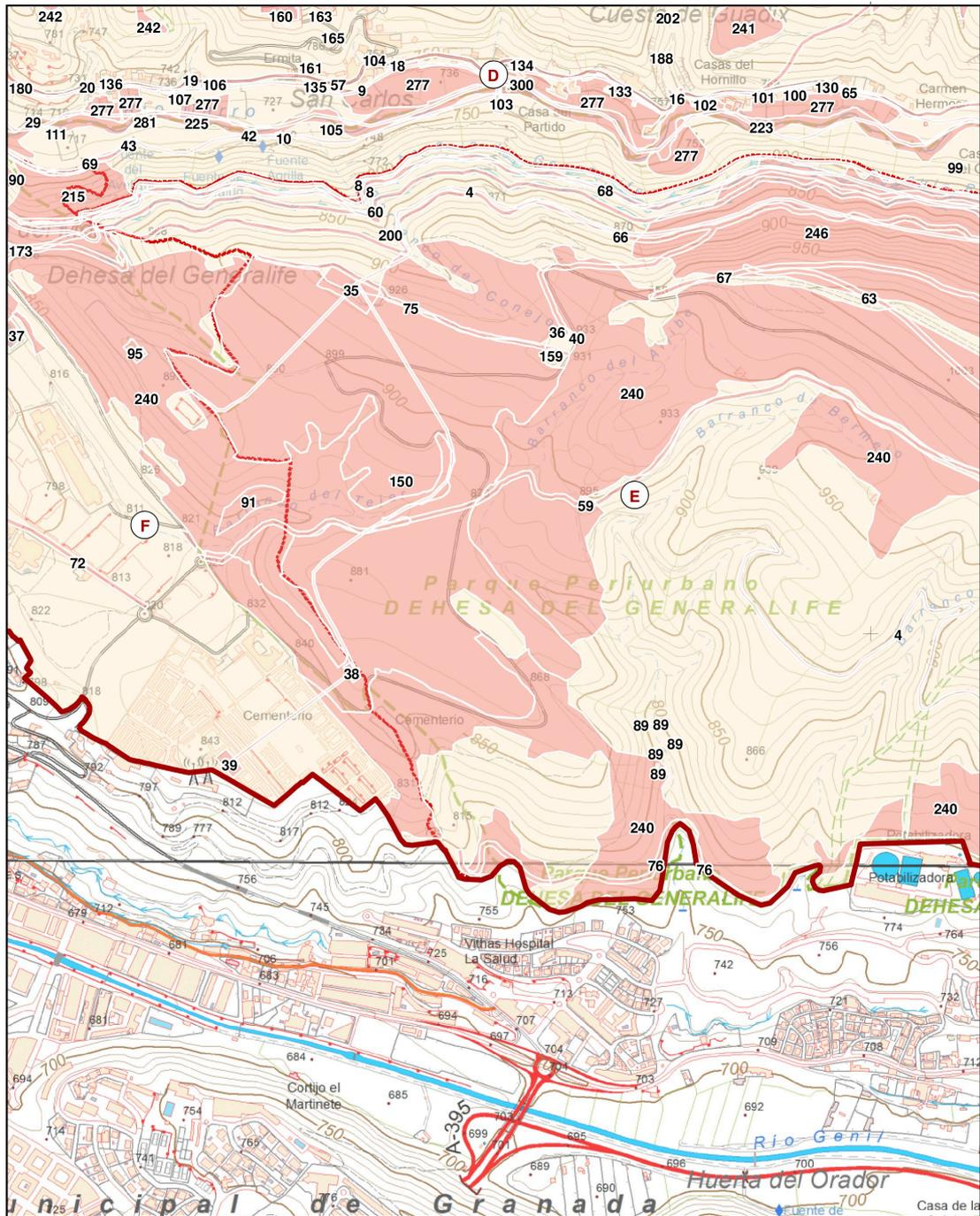
SRS: UTM en ETRS89 H30N

Legenda

- Delimitación de la Zona Patrimonial
- Bienes catalogados individualmente
- Delimitación de sectores

00288881





Junta de Andalucía
Consejería de Turismo,
Cultura y Deporte

Inscripción en el Catálogo General del Patrimonio Histórico Andaluz, como Bien de Interés Cultural, con la tipología de Zona Patrimonial, del inmueble denominado Valle del Darro, en los términos municipales de Beas de Granada, Granada y Huétor Santillán (Granada).

Mapa de delimitación. Hoja 9.

Base cartográfica: Mapa Topográfico de Andalucía 1:10.000. Servicio WMS. IECA.

0 50 100 200 300 400 m

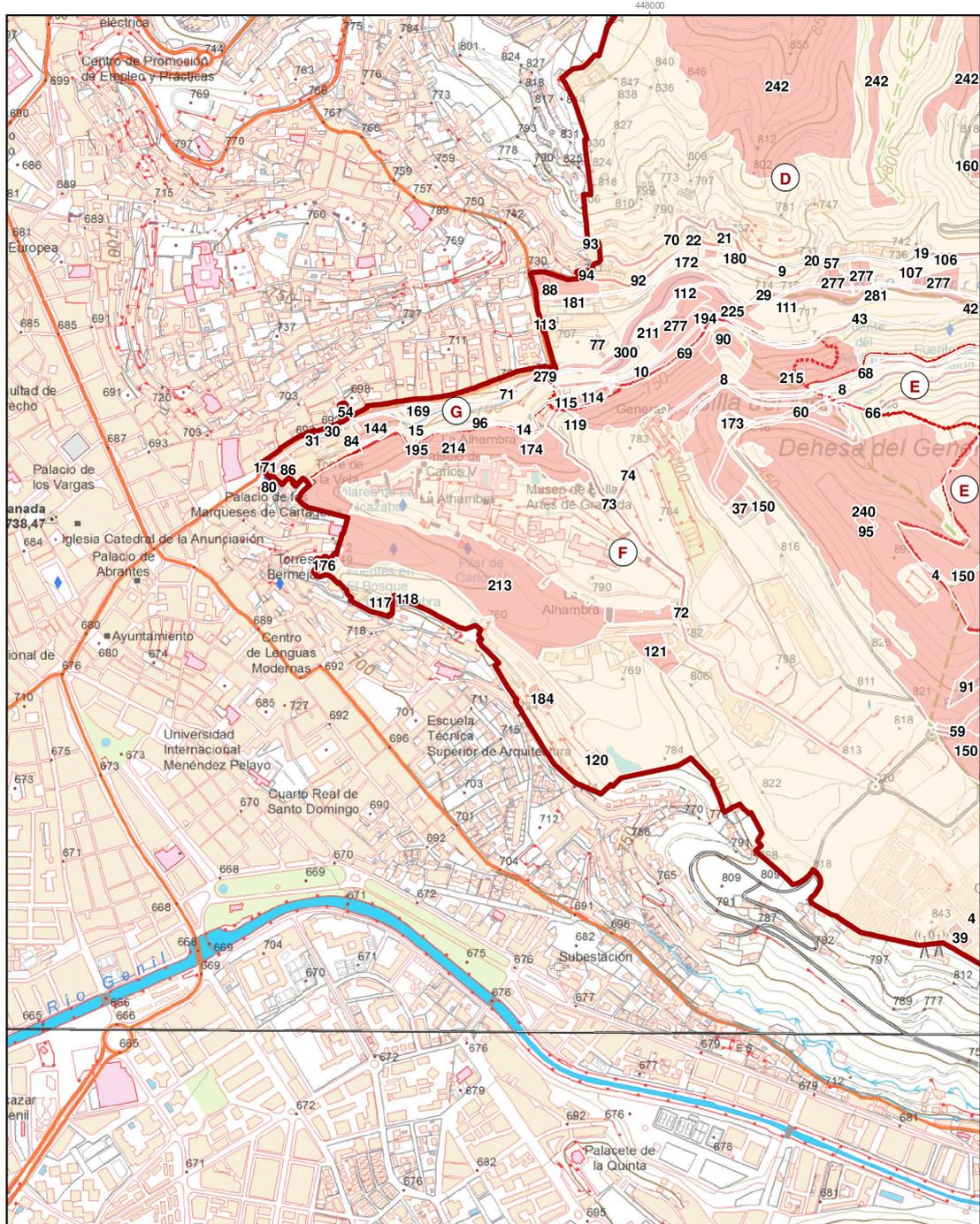
SRS: UTM en ETRS89 H30N

Legenda

- Delimitación de la Zona Patrimonial
- Bienes catalogados individualmente
- Delimitación de sectores

00288881





Junta de Andalucía
Consejería de Turismo,
Cultura y Deporte

Inscripción en el Catálogo General del Patrimonio Histórico Andaluz, como Bien de Interés Cultural, con la tipología de Zona Patrimonial, del inmueble denominado Valle del Darro, en los términos municipales de Beas de Granada, Granada y Huétor Santillán (Granada).

Mapa de delimitación. Hoja 10.

Base cartográfica: Mapa Topográfico de Andalucía 1:10.000. Servicio WMS. IECA.



SRS: UTM en ETRS89 H30N

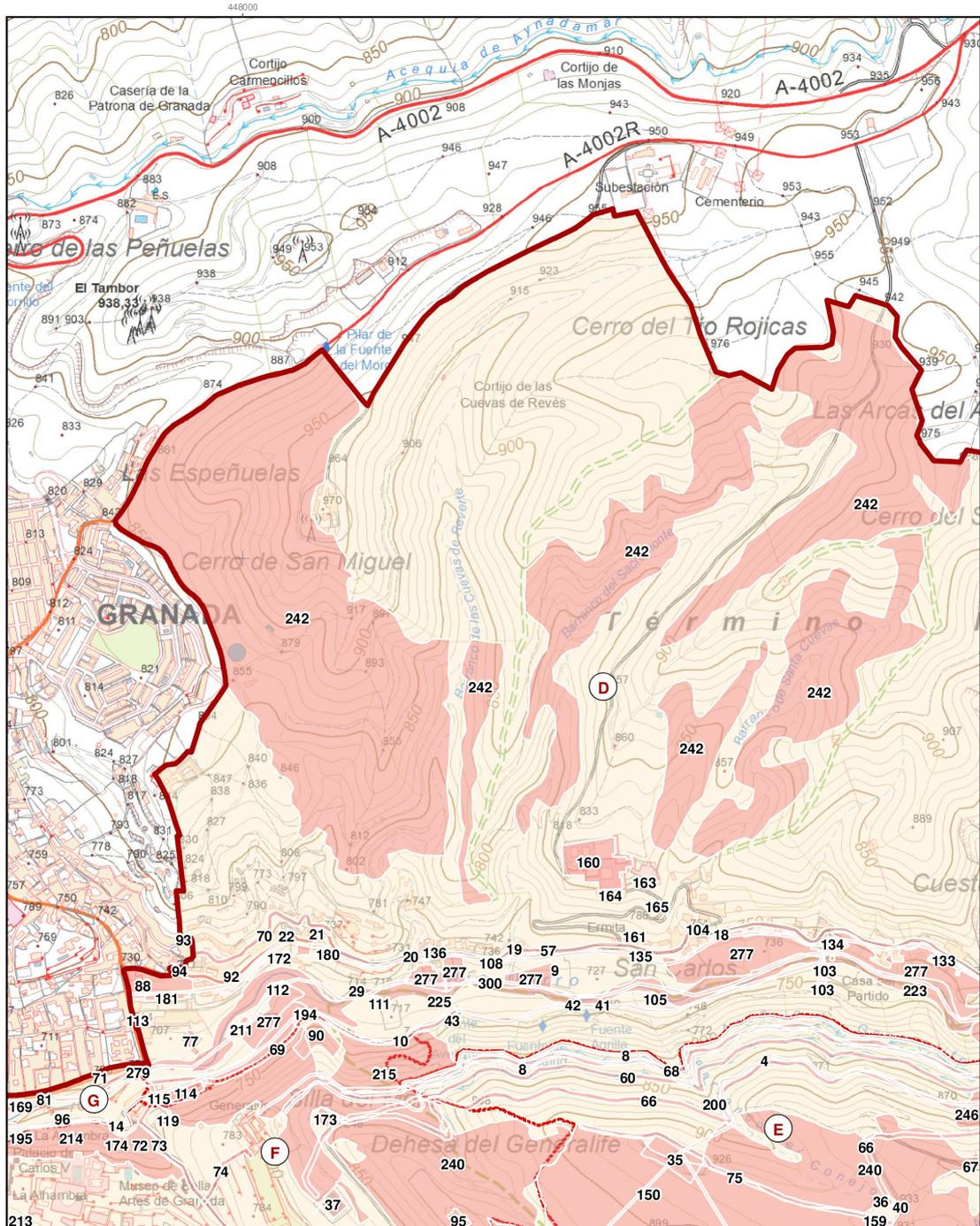
Leyenda

- Delimitación de la Zona Patrimonial
- Bienes catalogados individualmente
- Delimitación de sectores



00288881





Inscripción en el Catálogo General del Patrimonio Histórico Andaluz, como Bien de Interés Cultural, con la tipología de Zona Patrimonial, del inmueble denominado Valle del Darro, en los términos municipales de Beas de Granada, Granada y Huétor Santillán (Granada).

Mapa de delimitación. Hoja 11.

Base cartográfica: Mapa Topográfico de Andalucía 1:10.000. Servicio WMS. IECA.

0 50 100 200 300 400 m

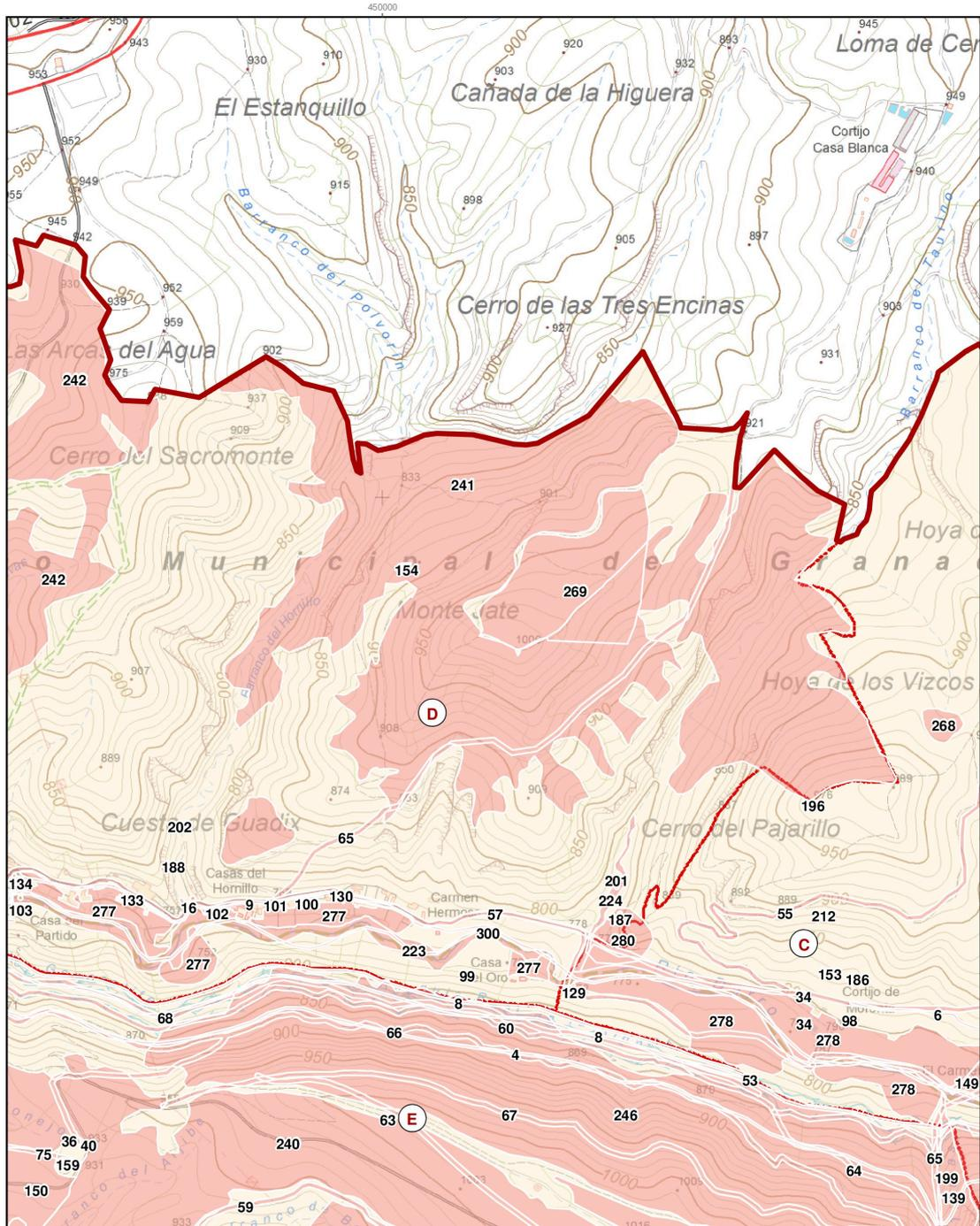
SRS: UTM en ETRS89 H30N

Legenda

- Delimitación de la Zona Patrimonial
- Bienes catalogados individualmente
- Delimitación de sectores

00288881





Inscripción en el Catálogo General del Patrimonio Histórico Andaluz, como Bien de Interés Cultural, con la tipología de Zona Patrimonial, del inmueble denominado Valle del Darro, en los términos municipales de Beas de Granada, Granada y Huétor Santillán (Granada).

Mapa de delimitación. Hoja 12.

Base cartográfica: Mapa Topográfico de Andalucía 1:10.000. Servicio WMS. IECA.



SRS: UTM en ETRS89 H30N

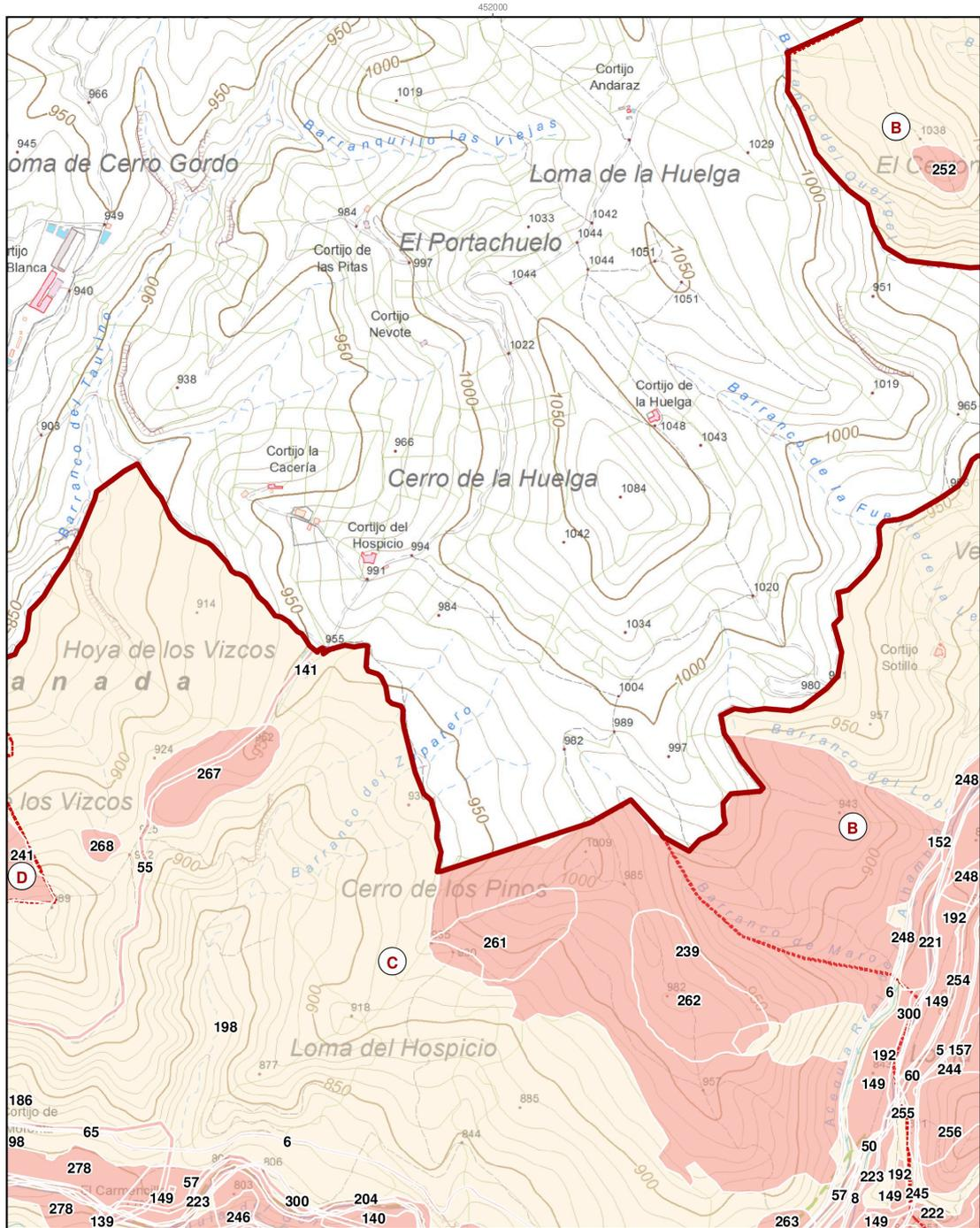
Leyenda

- Delimitación de la Zona Patrimonial
- Bienes catalogados individualmente
- Delimitación de sectores



00288881





Junta de Andalucía
Consejería de Turismo,
Cultura y Deporte

Inscripción en el Catálogo General del Patrimonio Histórico Andaluz, como Bien de Interés Cultural, con la tipología de Zona Patrimonial, del inmueble denominado Valle del Darro, en los términos municipales de Beas de Granada, Granada y Huétor Santillán (Granada).

Mapa de delimitación. Hoja 13.

Base cartográfica: Mapa Topográfico de Andalucía 1:10.000. Servicio WMS. IECA.

0 50 100 200 300 400 m

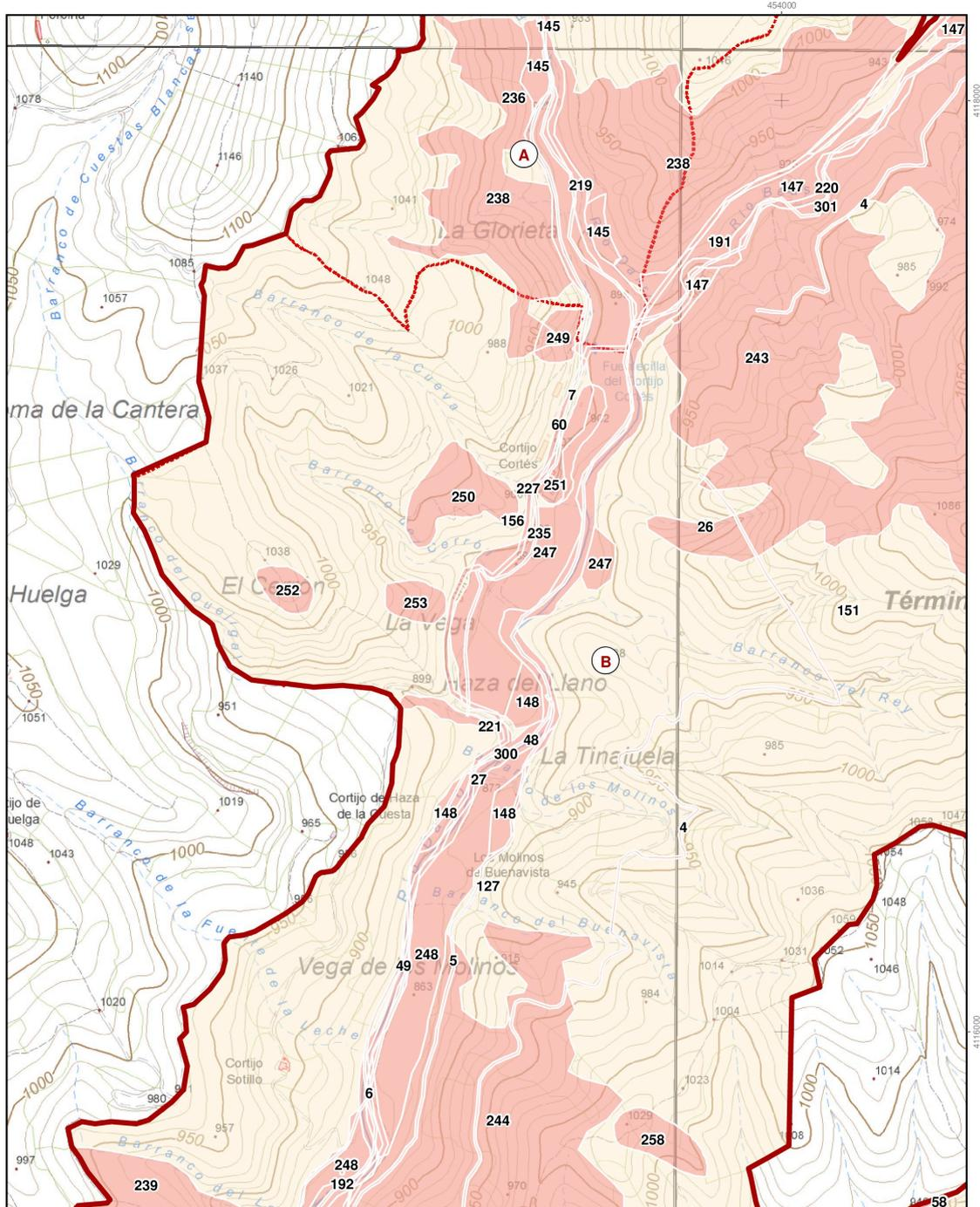
SRS: UTM en ETRS89 H30N

Legenda

- Delimitación de la Zona Patrimonial
- Bienes catalogados individualmente
- Delimitación de sectores

00288881





Inscripción en el Catálogo General del Patrimonio Histórico Andaluz, como Bien de Interés Cultural, con la tipología de Zona Patrimonial, del inmueble denominado Valle del Darro, en los términos municipales de Beas de Granada, Granada y Huétor Santillán (Granada).

Mapa de delimitación. Hoja 14.

Base cartográfica: Mapa Topográfico de Andalucía 1:10.000. Servicio WMS. IECA.



SRS: UTM en ETRS89 H30N

Legenda

- Delimitación de la Zona Patrimonial
- Bienes catalogados individualmente
- Delimitación de sectores



00288881

